



Comune di Padova



I CICLI AFFRESCATI
DEL XIV SECOLO DI PADOVA

SETTORE VERDE, PARCHI E AGRICOLTURA URBANA

Via N. Tommaseo, 60 - 35131 - Padova

tel. 049.8204475

Codice Fiscale 00644060287

Prot. n. 0455711
del 05/09/2024

Al Quartiere n. 5

Oggetto: Abbattimento di n. 1 Acer pseudoplatanus in via Bronzetti Pilade (n. inv. 54). Delibera del C.C. n. 2006/0042 del 05/06/06.

In accordo con il piano di monitoraggio delle alberature comunali sono state fatte eseguire indagini fitosanitarie e di valutazione della stabilità su n.1 Acer pseudoplatanus, presente lungo la via in oggetto. Le verifiche condotte evidenziano una situazione critica a carico della stessa. L'indagine svolta ha permesso di rilevare che l'Acer di monte n. inv. 54 è quasi totalmente secco, con presenza di fungo di ganoderma al colletto.

Considerato lo stato riscontrato dell'esemplare arboreo, se ne prescrive l'abbattimento.

Al Quartiere si comunica ai sensi della delibera di C.C. n. 42 del 05/06/06.

VIA	N. INV.	SPECIE	MOTIVAZIONE	SOSTITUZIONE	NOTE
Via Bronzetti Pilade	54	Acer pseudoplatanus	Esito VTA, tutela pubblica incolumità	Prevista	

La sostituzione è prevista nella stagione opportuna e compatibilmente con la presenza di sottoservizi.

I fogli notizie relativi all'abbattimento verranno collocati entro 2 giorni dall'intervento.

Distinti saluti.


Il Capo Settore
Verde, Parchi e Agricoltura Urbana
Dott. Agr. *Ciro Degl' Innocenti*

Allegato :scheda rilevamento, foto, planimetria con indicata l'ubicazione della pianta.



CIRO DEGL'INNOCENTI
Comune di Padova
05.09.2024 07:55:26
GMT+01:00

Nr. albero 54	Cartellino
Coordinate 724.104,53 / 5.032.934,79	
Proprietà Area di proprietà	



Tassonomia Acer pseudoplatanus (Acero montano)	
Sito di crescita Marciapiede	Fase fisiologica adulto
Accessibilità Accessibile	
Bersaglio Zona di passaggio durante tutta la giornata, area di sosta non particolarmente frequentata	
Altezza 12,50 m	Ø chioma 10,00 m
Altezza castello 5,00 m	
Circ. tronco 126 cm	Ø tronco 40,00 cm
Stato pianta Pianta viva	
Modalità età Stimato	Età pianta calcolata 34
Data stima 01/01/2021	Età stimata 31
Data abbattimento	Data rimozione ceppaia
<input checked="" type="checkbox"/> Albero stradale	<input checked="" type="checkbox"/> Irrigazione
<input checked="" type="checkbox"/> Pavimentazione filtrante	
Note	

VSA - Data: 23/08/2024	CPC: D - Gravità estrema
Stato cartellino Cartellino da aggiungere	

Rilevatore	Cagnoni Eugenio
Tipo	Ricontrollo
Fase fisiologica	adulto
Sito di crescita	Marciapiede
Stato vegetativo	5 presenza di carie o carpofori
Altezza	12,50 m
Ø chioma	10,00 m
Altezza castello	5,00 m
Ø tronco	40,00 cm
Circ. tronco	126 cm



Note Quasi totalmente secco con ganoderma al colletto.

Anomalie: (1) difetto minore, (2) difetto medio, (3) difetto grave

Radici	Sollevamento pavimentazione-cordolo (1)
Colletto	Carpofori (3), Decadimento superficiale (3)
Branche	Branche secche (3), Branche compromesse (3)
Agenti patogeni	Ganoderma spp (3)
Interferenze	Cavi elettrici - telefonici (3)

Lavori proposti

Tipo lavoro	null	Data fine prevista
ABB - Abbattimento pianta		23/09/2024

Iter

#	Data esecuzione	Eseguito da	Stato VSA
1	23/08/2024 11:39:03	Cagnoni Eugenio	In lavorazione
2	26/08/2024 14:37:00	Cagnoni Eugenio	Richiesta validazione (Applicativo)
3	26/08/2024 14:37:00	Cagnoni Eugenio	Validata

CAGNONI
EUGENIO

Firmato digitalmente da CAGNONI
EUGENIO
ND: C=IT, O=CONAF, OU=N. iscr.
439, OU=Sez. A, OU=Ord Terr Dott
Agronomi Dott Forestali VR, T=4.11
Dottore Forestale, SN=CAGNONI,
G=EUGENIO, SERIALNUMBER=
TINIT-CGNGNE77E09E512I, CN=
CAGNONI EUGENIO, dnQualifier=
LOCE2023103115454019
Posizione: San Martino Buon
Albergo
Data: 2024.08.26 15:42:27+02'00'



Comune di Padova



I CICLI AFFRESCATI
DEL XIV SECOLO DI PADOVA

SETTORE VERDE, PARCHI E AGRICOLTURA URBANA

Via N. Tommaseo, 60 - 35131 - Padova

tel. 049.8204475

Codice Fiscale 00644060287

Prot. n. 0455688
del 05/09/2024

Al Quartiere n. 1

Oggetto: Abbattimento di n. 1 Acer platanoides in via Sarpi Paolo (n. inv. 17). Delibera del C.C. n. 2006/0042 del 05/06/06.

In accordo con il piano di monitoraggio delle alberature comunali sono state fatte eseguire indagini fitosanitarie e di valutazione della stabilità su n.1 Acer platanoides, presente lungo la via in oggetto. Le verifiche condotte evidenziano una situazione critica a carico della stessa. L'indagine svolta ha permesso di rilevare che l'Acer riccio n. inv. 17 presenta uno stato fisiologico gravemente alterato con probabile marciume radicale.

Considerato lo stato riscontrato dell'esemplare arboreo, se ne prescrive l'abbattimento.

Al Quartiere si comunica ai sensi della delibera di C.C. n. 42 del 05/06/06.

VIA	N. INV.	SPECIE	MOTIVAZIONE	SOSTITUZIONE	NOTE
Via Sarpi Paolo	17	Acer platanoides	Esito VTA, tutela pubblica incolumità	Prevista	

La sostituzione è prevista nella stagione opportuna e compatibilmente con la presenza di sottoservizi.

I fogli notizie relativi all'abbattimento verranno collocati entro 2 giorni dall'intervento.

Distinti saluti.

Il Capo Settore
Verde, Parchi e Agricoltura Urbana
Dott. Agr. *Ciro Degl' Innocenti*

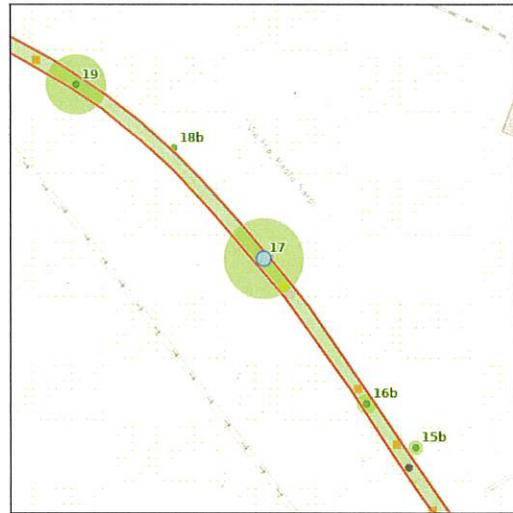
Allegato :scheda rilevamento, foto, planimetria con indicata l'ubicazione della pianta.



CIRO DEGL'INNOCENTI
Comune di Padova
05.09.2024 07:55:26
GMT+01:00

Struttura Settore Verde, Parchi e Agricoltura Urbana Dirigente Dott. *Ciro Degl'Innocenti*
Sede via Tommaseo n.60 - 35131 Padova Tel. 0498204475 – Unità Operativa Patrimonio Arboreo Pubblico Alberi Stradali
email: verdepubblico@comune.padova.it – PEC: verde@pec.comune.padova.it
<https://www.padovanet.it/ambiente-territorio-e-verde/verde-e-agricoltura-urbana/>

Nr. albero 17	Cartellino
Coordinate 724.828,04 / 5.033.488,96	
Proprietà Area di proprietà	



Tassonomia Acer platanoides (Acero riccio)	
Sito di crescita Parterre	Fase fisiologica adulto
Accessibilità Accessibile	
Bersaglio	
Altezza 8,00 m	Ø chioma 8,00 m
Altezza castello 3,00 m	
Circ. tronco 113 cm	Ø tronco 36,00 cm
Stato pianta Pianta viva	
Modalità età Stimato	Età pianta calcolata 26
Data stima 01/01/2021	Età stimata 23
Data abbattimento	Data rimozione ceppaia
<input checked="" type="checkbox"/> Albero stradale	<input checked="" type="checkbox"/> Pavimentazione filtrante
Note	

VSA - Data: 23/08/2024	CPC: M/D - Morta/Deperiente
Stato cartellino Cartellino da aggiungere	
Rilevatore Cagnoni Eugenio	
Tipo Ricontrollo	
Fase fisiologica adulto	
Sito di crescita Parterre	
Stato vegetativo 3 gravemente deperiente	
Altezza 8,00 m	
Ø chioma 8,00 m	
Altezza castello 3,00 m	
Ø tronco 36,00 cm	
Circ. tronco 113 cm	

Note Stato fisiologico gravemente alterato con probabile marciume radicale.

Anomalie: (1) difetto minore, (2) difetto medio, (3) difetto grave	
Radici	Sottoservizi, reti tecnologiche (2)
Colletto	Contrafforte lesionato (3), Decadimento superficiale (3), Carie (3), Orifici - fessure - lesioni aperte (3)
Fusto	Orifici - fessure - lesioni aperte (2), Decorticazione - danni alla corteccia (2)
Castello	Ferite da taglio aperte (1), Danni alla corteccia (1)
Branche	Branche secche (3)
Interferenze	Parcheggio (1), Lampioni (1), Cavi elettrici - telefonici (2)

Lavori proposti		
Tipo lavoro	null	Data fine prevista
ABB - Abbattimento pianta		23/09/2024

Iter			
#	Data esecuzione	Eseguito da	Stato VSA
1	23/08/2024 10:03:59	Cagnoni Eugenio	In lavorazione
2	26/08/2024 14:21:37	Cagnoni Eugenio	Richiesta validazione (Applicativo)
3	26/08/2024 14:21:37	Cagnoni Eugenio	Validata

CAGNONI EUGENIO

Firmato digitalmente da CAGNONI EUGENIO
 ND: C=IT, O=CONAF, OU=N. iscr. 439, OU=Sez.
 A, OU=Ord Terr Dott Agronomi Dott Forestali
 VR, T=4.11 Dottore Forestale, SN=CAGNONI,
 G=EUGENIO, SERIALNUMBER=TINIT-
 CGNGNE77E09E5121, CN=CAGNONI
 EUGENIO, dnQualifier=LOCE2023103115454019
 Posizione: San Martino Buon Albergo
 Data: 2024.08.26 15:44:39+02'00'



Comune di Padova



I CICLI AFFRESCATI
DEL XIV SECOLO DI PADOVA

SETTORE VERDE, PARCHI E AGRICOLTURA URBANA

Via N. Tommaseo, 60 - 35131 - Padova

tel. 049.8204475

Codice Fiscale 00644060287

Prot. n. 0455697
del 05/09/2024

Al Quartiere n. 4

Oggetto: Abbattimento di n. 1 Lagestroemia indica in via Marghera (n. inv. 10), n. 3 Robinia pseudoacacia monophylla in via Albania (n. inv. 12, 21, 26), n. 1 Liquidambar styraciflua e n. 1 Robinia pseudoacacia in via Carducci Giosuè (n. inv. 25, 35). Delibera del C.C. n. 2006/0042 del 05/06/06.

In accordo con il piano di monitoraggio delle alberature comunali sono state fatte eseguire indagini fitosanitarie e di valutazione della stabilità su n.1 Lagestroemia indica, n.3 Robinia pseudoacacia monophylla, n.1 Liquidambar styraciflua, n.1 Robinia pseudoacacia, presenti lungo le vie in oggetto. Le verifiche condotte evidenziano una situazione critica a carico della stessa. L'indagine svolta ha permesso di rilevare che l'esemplare di Lagestroemia n. inv. 10 si presenta deperita. La pianta di Robinia var. "Monofilla" n. inv. 12 è gravemente compromessa, presenta decadimento superficiale al colletto, grave stato di deperimento al basso fusto e numerose branche secche. L'esemplare di Robinia var. "Monofilla" n. inv. 21 è gravemente compromessa e presenta una cavità esposta al colletto e uno stato di forte deperimento. L'albero di Storace americano n. inv. 25 risulta gravemente compromesso con ferite aperte al basso fusto e al colletto con carie e presenza di carpofori del genere Ganoderma, presenta inoltre diverse branche secche. La Robinia var. "Monofilla" n. inv. 26 presenta molteplici porzioni secche compreso il cimale, indice di grave deperimento radicale. L'esemplare di Robinia n. inv. 35 presenta contrafforti radicali marcescenti, cavità al colletto che si propaga lungo il fusto fino al castello, in soggetto molto inclinato; inclusione del cordolo.

Considerato lo stato riscontrato degli esemplari arborei, se ne prescrive l'abbattimento.

Al Quartiere si comunica ai sensi della delibera di C.C. n. 42 del 05/06/06.

VIA	N. INV.	SPECIE	MOTIVAZIONE	SOSTITUZIONE	NOTE
Via Marghera	10	Lagestroemia indica	Esito VTA, tutela pubblica incolumità	Prevista	
Via Albania	12	Robinia pseudoacacia monophylla	Esito VTA, tutela pubblica incolumità	Prevista	
Via Albania	21	Robinia pseudoacacia monophylla	Esito VTA, tutela pubblica incolu-	f	CIRO DEGL'INNOCENTI Comune di Padova 05.09.2024 07:55:26 GMT+01:00

Struttura Settore Verde, Parchi e Agricoltura Urbana Dirigente Dott. Ciro Degl'Innocenti

Sede via Tommaseo n.60 - 35131 Padova Tel. 0498204475 - Unità Operativa Patrimonio Arboreo Pubblico Alberi Stradali

email: verdepubblico@comune.padova.it - PEC: verde@pec.comune.padova.it

<https://www.padovanet.it/ambiente-territorio-e-verde/verde-e-agricoltura-urbana/>

			mità		
Via Carducci Giosuè	25	Liquidambar styraciflua	Esito VTA, tutela pubblica incolumità	Da valutare, compatibilmente con lo spostamento dei cassonetti urbani	
Via Albania	26	Robinia pseudoacacia monophylla	Esito VTA, tutela pubblica incolumità	Prevista	
Via Carducci Giosuè	35	Robinia pseudoacacia	Esito VTA, tutela pubblica incolumità	Non prevista	Sito non idoneo

La sostituzione è prevista nella stagione opportuna e compatibilmente con la presenza di sottoservizi.


I fogli notizie relativi all'abbattimento verranno collocati entro 2 giorni dall'intervento.

Distinti saluti.

Il Capo Settore
Verde, Parchi e Agricoltura Urbana
Dott. Agr. *Ciro Degl' Innocenti*

Allegato :scheda rilevamento, foto, planimetria con indicata l'ubicazione della pianta.

Nr. albero 10	Cartellino
Coordinate 725.026,53 / 5.030.629,30	
Proprietà Area di proprietà	



Tassonomia Lagerstroemia indica (Lagerstroemia)	
Sito di crescita Parterre	Fase fisiologica adulto
Accessibilità Accessibile	
Bersaglio	
Altezza 5,50 m	Ø chioma 5,00 m
Altezza castello 2,00 m	
Circ. tronco 31 cm	Ø tronco 10,00 cm
Stato pianta Pianta viva	
Modalità età Stimato	Età pianta calcolata 54
Data stima 01/01/2021	Età stimata 51
Data abbattimento	Data rimozione ceppaia
<input checked="" type="checkbox"/> Albero stradale	<input checked="" type="checkbox"/> Pavimentazione filtrante
Note	

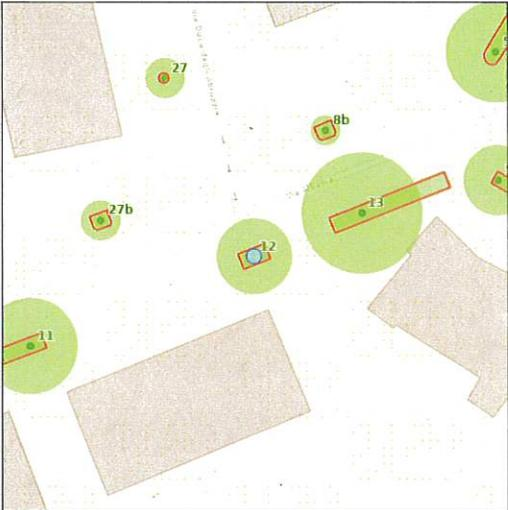
VSA - Data: 23/08/2024	CPC: M/D - Morta/Deperiente
Stato cartellino Cartellino da aggiungere	
Rilevatore Cagnoni Eugenio	
Tipo Ricontrollo	
Fase fisiologica adulto	
Sito di crescita Parterre	
Stato vegetativo 3 gravemente deperiente	
Altezza 5,50 m	
Ø chioma 5,00 m	
Altezza castello 2,00 m	
Ø tronco 10,00 cm	
Circ. tronco 31 cm	

Anomalie: (1) difetto minore, (2) difetto medio, (3) difetto grave
Fusto Carie (3), Cavità esposta (2)
Branche Branche secche (3), Branche compromesse (3)
Chioma Dissecamento (3)

Lavori proposti		
Tipo lavoro	null	Data fine prevista
ABB - Abbattimento pianta		23/09/2024

Iter			
#	Data esecuzione	Eseguito da	Stato VSA
1	23/08/2024 17:33:20	Cagnoni Eugenio	In lavorazione
2	26/08/2024 14:40:53	Cagnoni Eugenio	Richiesta validazione (Applicativo)
3	26/08/2024 14:40:53	Cagnoni Eugenio	Validata

Firmato digitalmente da
 CAGNONI EUGENIO
 ND: C=IT, O=CONAF, OU=N.
 iscr. 439, OU=Sez. A, OU=Ord
 Terr Dott Agronomi Dott Forestali
 VR, T=4.11 Dottore Forestale,
 SN=CAGNONI, G=EUGENIO,
 SERIALNUMBER=TINIT-
 CGNGNE77E09E512I, CN=
 CAGNONI EUGENIO,
 dnQualifier=
 LOCE2023103115454019
 Posizione: San Martino Buon
 Albergo
 Data: 2024.08.26
 15:43:17
 +02'00'

Nr. albero 12	Cartellino
Coordinate 724.444,87 / 5.030.748,12	
Proprietà Area di proprietà	
	

Tassonomia Robinia pseudoacacia monophylla (Robinia var. 'Monofilla')	
Sito di crescita Parterre	Fase fisiologica adulto
Accessibilità Accessibile	
Bersaglio	
Altezza 12,00 m	Ø chioma 7,50 m
Altezza castello 4,50 m	
Circ. tronco 75 cm	Ø tronco 24,00 cm
Stato pianta Pianta viva	
Modalità età Preciso	Età pianta calcolata 15
Data impianto 01/01/2009	Età all'impianto 0
Data abbattimento	Data rimozione ceppaia
<input checked="" type="checkbox"/> Albero stradale	<input checked="" type="checkbox"/> Irrigazione
Note	

VSA - Data: 23/08/2024	CPC: M/D - Morta/Deperiente
Stato cartellino Cartellino da aggiungere	
Rilevatore Lucchi Sebastiano	
Tipo Ricontrollo	
Fase fisiologica adulto	
Sito di crescita Parterre	
Stato vegetativo 3 gravemente deperiente	
Altezza 12,00 m	
Ø chioma 7,50 m	
Altezza castello 4,50 m	
Ø tronco 24,00 cm	
Circ. tronco 75 cm	

Note Pianta gravemente compromessa che presenta decadimento superficiale al colletto e al basso fusto e grave stato di deperimento generale con presenza di numerose branche secche.

Anomalie: (1) difetto minore, (2) difetto medio, (3) difetto grave

Radici Sottoservizi, reti tecnologiche (1)

Colletto Decadimento superficiale (2)

Fusto Decorticazione - danni alla corteccia (1)

Branche Branche secche (3), Branche pericolanti (1), Seccum (3)

Lavori proposti


Tipo lavoro	null	Data fine prevista
ABB - Abbattimento pianta		23/09/2024

Iter

#	Data esecuzione	Eseguito da	Stato VSA
1	23/08/2024 12:49:28	Lucchi Sebastiano	In lavorazione
2	26/08/2024 14:48:14	Lucchi Sebastiano	Richiesta validazione (Applicativo)
3	26/08/2024 14:48:14	Lucchi Sebastiano	Validata

LUCCHI SEBASTIANO
 2024.08.26.16:47.44
 CN=LUCCHI SEBAST
 C=IT, N. 394
 O=CONF. A
 2.5.4.11=N. 394
 DOTTORE FORESTALE
 SEBASTIANO
 RSA 2048015
 LUCCHI

Nr. albero 21	Cartellino
Coordinate 724.414,85 / 5.030.735,92	
Proprietà Area di proprietà	




Tassonomia Robinia pseudoacacia monophylla (Robinia var. 'Monofilla')	
Sito di crescita Parterre	Fase fisiologica adulto
Accessibilità Accessibile	
Bersaglio	
Altezza 12,00 m	Ø chioma 4,00 m
Altezza castello 5,00 m	
Circ. tronco 72 cm	Ø tronco 23,00 cm
Stato pianta Pianta viva	
Modalità età Preciso	Età pianta calcolata 20
Data impianto 01/01/2004	Età all'impianto 0
Data abbattimento	Data rimozione ceppaia
<input checked="" type="checkbox"/> Albero stradale	<input checked="" type="checkbox"/> Irrigazione
<input checked="" type="checkbox"/> Pavimentazione filtrante	
Note	

VSA - Data: 23/08/2024	CPC: D - Gravità estrema
Stato cartellino Cartellino da aggiungere	

Scheda pianta 4.1001 - Via Albania

4 - Quartiere 4

Rilevatore	Lucchi Sebastiano
Tipo	Ricontrollo
Fase fisiologica	adulto
Sito di crescita	Parterre
Stato vegetativo	3 gravemente deperiente
Altezza	12,00 m
Ø chioma	4,00 m
Altezza castello	5,00 m
Ø tronco	23,00 cm
Circ. tronco	72 cm



Note Pianta gravemente compromessa che presenta una cavità esposta al colletto e uno stato di forte deperimento.

Anomalie: (1) difetto minore, (2) difetto medio, (3) difetto grave
Colletto Cavità esposta (3)
Branche Branche secche (3), Branche pericolanti (1), Seccumi (3)

Lavori proposti		
Tipo lavoro	null	Data fine prevista
ABB - Abbattimento pianta		23/09/2024

Iter			
#	Data esecuzione	Eseguito da	Stato VSA
1	23/08/2024 12:49:28	Lucchi Sebastiano	In lavorazione
2	26/08/2024 14:51:32	Lucchi Sebastiano	Richiesta validazione (Applicativo)
3	26/08/2024 14:51:32	Lucchi Sebastiano	Validata

LUCCHI SEBASTIANO
 2024.08.26.14:51:32
 CN=LUCCHI SEBASTIANO
 C=IT, N. 394
 O=CONFORA
 2.5.4.11=VSA, 394
 DOTTORE FORESTALE
 SEBASTIANO
 LUCCHI


Nr. albero 25	Cartellino
Coordinate 724.948,80 / 5.030.776,98	
Proprietà Area di proprietà	



Tassonomia Liquidambar styraciflua (Storace americano)	
Sito di crescita Banchina	Fase fisiologica adulto
Accessibilità Accessibile	
Bersaglio	
Altezza 9,00 m	Ø chioma 6,00 m
Altezza castello 2,50 m	
Circ. tronco 79 cm	Ø tronco 25,00 cm
Stato pianta Pianta viva	
Modalità età Stimato	Età pianta calcolata 26
Data stima 01/01/2021	Età stimata 23
Data abbattimento	Data rimozione ceppaia
<input checked="" type="checkbox"/> Albero stradale	<input checked="" type="checkbox"/> Irrigazione
<input checked="" type="checkbox"/> Pavimentazione filtrante	<input checked="" type="checkbox"/> Protezione urti
Note	

VSA - Data: 23/08/2024	CPC: D - Gravità estrema
Stato cartellino Cartellino da aggiungere	

Rilevatore	Lucchi Sebastiano
Tipo	Ricontrollo
Fase fisiologica	adulto
Sito di crescita	Banchina
Stato vegetativo	5 presenza di carie o carpofori
Altezza	9,00 m
Ø chioma	6,00 m
Altezza castello	2,50 m
Ø tronco	25,00 cm
Circ. tronco	79 cm



Note Pianta gravemente compromessa con ferite aperte al basso fusto e al colletto con carie e presenza di carpofori del genere Ganoderma, presenta inoltre diverse branche secche.

Anomalie: (1) difetto minore, (2) difetto medio, (3) difetto grave

Radici	Sottoservizi, reti tecnologiche (1), Spazio radicale sottodimensionato (1)
Colletto	Orifizi - fessure - lesioni aperte (2), Carie (3), Carpofori (3), Decadimento superficiale (2)
Fusto	Carpofori (2), Decorticazione - danni alla corteccia (2), Orifizi - fessure - lesioni aperte (2), Carie (3)
Branche	Seccumi (2), Branche secche (2)
Chioma	Dissecamento (3)
Agenti patogeni	Ganoderma spp (2)
Interferenze	Cavi elettrici - telefonici (1), Parcheggio (1)

Lavori proposti

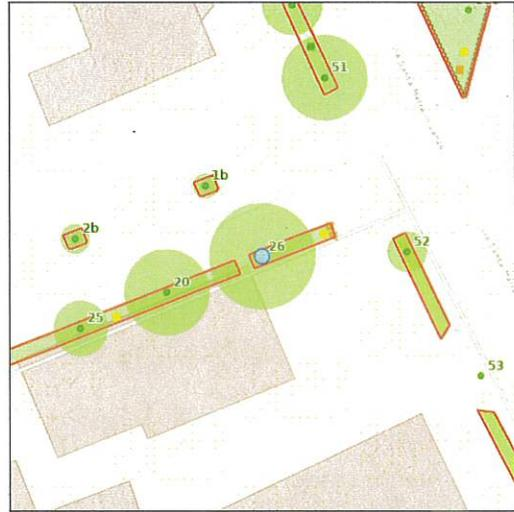

Tipo lavoro	null	Data fine prevista
ABB - Abbattimento pianta		08/09/2024

Iter

#	Data esecuzione	Eseguito da	Stato VSA
1	23/08/2024 18:08:34	Lucchi Sebastiano	In lavorazione
2	26/08/2024 15:06:16	Lucchi Sebastiano	Richiesta validazione (Applicativo)
3	26/08/2024 15:06:16	Lucchi Sebastiano	Validata

LUCCHI SEBASTIANO
2024.08.26 15:07:31
CN=LUCCHI SEBASTIANO
C.N. 394
OPCONA
2.5.4.11-EN-394
DOTTORE FORESTALE
RSAB
LUCCHI


Nr. albero 26	Cartellino
Coordinate 724.594,07 / 5.030.807,15	
Proprietà Area di proprietà	



Tassonomia Robinia pseudoacacia monophylla (Robinia var. 'Monofilla')	
Sito di crescita Parterre	Fase fisiologica adulto
Accessibilità Accessibile	
Bersaglio	
Altezza 11,00 m	Ø chioma 10,50 m
Altezza castello 2,50 m	
Circ. tronco 88 cm	Ø tronco 28,00 cm
Stato pianta Pianta viva	
Modalità età Preciso	Età pianta calcolata 20
Data impianto 01/01/2004	Età all'impianto 0
Data abbattimento	Data rimozione ceppaia
<input checked="" type="checkbox"/> Albero stradale	<input checked="" type="checkbox"/> Irrigazione
<input checked="" type="checkbox"/> Pavimentazione filtrante	
Note	

VSA - Data: 23/08/2024	CPC: M/D - Morta/Deperiente
Stato cartellino Cartellino da aggiungere	

Rilevatore	Cagnoni Eugenio
Tipo	Riconrollo
Fase fisiologica	adulto
Sito di crescita	Parterre
Stato vegetativo	3 gravemente deperiente
Altezza	11,00 m
Ø chioma	10,50 m
Altezza castello	2,50 m
Ø tronco	28,00 cm
Circ. tronco	88 cm



Note Molteplici porzioni secche compreso il cimale, indice di grave deperimento radicale.

Anomalie: (1) difetto minore, (2) difetto medio, (3) difetto grave

Radici	Radici affioranti (2), Sollevamento pavimentazione-cordolo (2)
Colletto	Carie (1)
Fusto	Orifizi - fessure - lesioni aperte (1)
Castello	Corteccia inclusa (1)
Branche	Branche secche (3), Branche compromesse (3), Seccumi (3)
Chioma	Microfillia (2), Dissecamento (2)
Interferenze	Edifici - muri (1), Parcheggio (2)

Lavori proposti

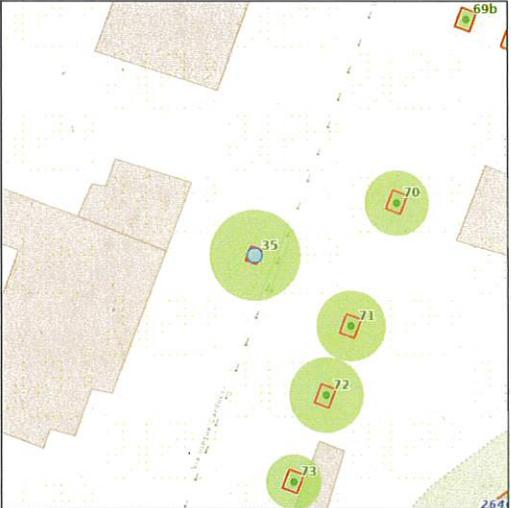
Tipo lavoro	null	Data fine prevista
ABB - Abbattimento pianta		23/09/2024

Iter


#	Data esecuzione	Eseguito da	Stato VSA
1	23/08/2024 14:27:56	Cagnoni Eugenio	In lavorazione
2	26/08/2024 14:31:24	Cagnoni Eugenio	Richiesta validazione (Applicativo)
3	26/08/2024 14:31:24	Cagnoni Eugenio	Validata

CAGNONI
EUGENIO

Firmato digitalmente da CAGNONI EUGENIO
 ND=CN=IT, O=CONAF, OU=N. rec 439, OU=Soz. A.
 OU=Ord.Terr.Dott. Agronomo Dott. Forestali V.R. T=4.11
 Dn=Diret. Forestale, S=CAGNONI EUGENIO,
 SERIALNUMBER=IT-IT-CGNONE77E09E3121
 CN=CAGNONI EUGENIO, dnQualifier=
 LOCE=202310311454019
 Posizione: San Martino Buon Albergo
 Data: 2024.08.26 15:45:53-0200

Nr. albero 35	Cartellino
Coordinate 724.994,68 / 5.030.897,98	
Proprietà Area di proprietà	
	

Tassonomia Robinia pseudoacacia (Robinia)	
Sito di crescita Banchina	Fase fisiologica adulto
Accessibilità Accessibile	
Bersaglio	
Altezza 10,00 m	Ø chioma 9,00 m
Altezza castello 2,00 m	
Circ. tronco 157 cm	Ø tronco 50,00 cm
Stato pianta Pianta viva	
Modalità età Stimato	Età pianta calcolata 76
Data stima 01/01/2021	Età stimata 73
Data abbattimento	Data rimozione ceppaia
[X] Albero stradale	
Note	

VSA - Data: 23/08/2024	CPC: D - Gravità estrema
Stato cartellino Cartellino da aggiungere	
Rilevatore Cagnoni Eugenio	
Tipo Ricontrollo	
Fase fisiologica adulto	
Sito di crescita Banchina	
Stato vegetativo 2 deperiente	
Altezza 10,00 m	
Ø chioma 9,00 m	
Altezza castello 2,00 m	
Ø tronco 50,00 cm	
Circ. tronco 157 cm	

Note Contrafforti radicali marcescenti, cavità al colletto che si propaga lungo il fusto fino al castello, in soggetto molto inclinato. Inclusione del cordolo.

Anomalie: (1) difetto minore, (2) difetto medio, (3) difetto grave

Radici Sollevamento pavimentazione-cordolo (1), Spazio radicale sottodimensionato (3)

Colletto Contrafforte lesionato (3), Decadimento superficiale (2), Carie (3), Cavità esposta (3)

Fusto Decorticazione - danni alla corteccia (3), Cavità esposta (3), Fusto inclinato (3), Depressione (3), Carie (2)

Castello Carie (3), Corteccia inclusa (3)

Branche Branche secche (2), Seccumi (2)

Chioma Dissecamento (2)

Interferenze Parcheggio (3)

Lavori proposti

Tipo lavoro	null	Data fine prevista
ABB - Abbattimento pianta		08/09/2024

Iter

#	Data esecuzione	Eseguito da	Stato VSA
1	23/08/2024 18:15:02	Cagnoni Eugenio	In lavorazione
2	26/08/2024 16:01:15	Cagnoni Eugenio	Richiesta validazione (Applicativo)
3	26/08/2024 16:01:15	Cagnoni Eugenio	Validata

CAGNONI EUGENIO

Firmato digitalmente da CAGNONI EUGENIO
ND: C=IT, O=CONAF, OU=N. Iscr. 439, OU=Sez. A, OU=Ord
Terr Dott Agronomi Dott Forestali VR, T=4.11 Dottore Forestale,
SN=CAGNONI, G=EUGENIO, SERIALNUMBER=TINT-
CGNGNE77E09E51E1, CN=CAGNONI EUGENIO, dnQualifier=
LOCE2023103115454019
Posizione: San Martino Buon Albergo
Data: 2024.08.26 16:03:08+02'00'